

Chemin faisant (suite)

- 9 L'ambiance forestière se poursuit dans le **bois des Planchettes**... Après avoir longé les maisons restaurées de La Fosse, le chemin à emprunter devient très étroit pour arriver auprès de la **belle bâtisse du Pont Salmois** avec pierres apparentes.
- 10 La route jusqu'au Bigottières longe le **beau plan d'eau du pont Salmois**
- 11 En suivant le **ruisseau Maugonne**, le chemin est bordé de nombreuses caves et habitations troglodytiques.
- 12 A l'approche du bourg se situe **deux magnifiques lavoirs récemment rénovés**. Près du premier, baptisé le lavoir de la Fontaine, on peut observer l'ancien logis seigneurial de la Gagneraie du XVI^e siècle dont il ne subsiste qu'une porte d'entrée en plein cintre et le reste des pignons ruinés du logis d'habitation.


Portrait

Le village de Neuil est particulièrement calme.

Avec un patrimoine architectural intéressant, notamment l'église du XI^e siècle, la présence de deux lavoirs, de nombreuses maisons troglodytiques, de fermes fortifiées, d'un château fortifié (la Charpraie), d'un logis seigneurial (La Gagneraie)...

Il existerait aussi de nombreux souterrains qui relieraient châteaux, fermes et même un ancien cachot...

Au détour des sentiers traversant les bois, vous pourrez peut être observer des traces de passages de grands animaux (cerf, chevreuil, sanglier...).



Circuits PR® agréés par le Comité Départemental Randonnée Pédestre (C.D.R.P. 37) sous les n° 2014/183-1, 2014/183-2 et 2014/183-3
Accueil du Comité : Office de Tourisme de Tours 37042 TOURS Cedex © 02.47.70.37.35

Permanences :

- du 1er Octobre au 31 Mars : de 9h à 12h et de 14h à 17h, lundi, mercredi et samedi
- du 1er Avril au 30 Septembre : de 9h à 12h et de 14h30 à 17h30, lundi, mercredi et samedi

INFORMATIONS PRATIQUES

MAIRIE - 20 rue de l'Eglise
Tél. 02 47 65 82 66

Communauté de Communes
de Sainte-Maure-de-Touraine
Tél. 02 47 65 35 92
www.cc-saintemauredetouraine.fr

OFFICE DE TOURISME
Les Passerelles - 77 av. du Général de Gaulle
37800 SAINTE-MAURE-DE-TOURAIN
Tél. 02 47 65 66 20
www.tourisme-saintemauredetouraine.fr

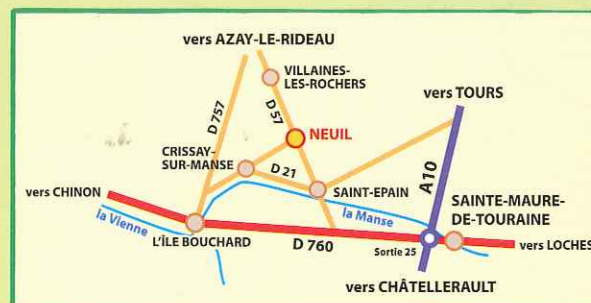


Services et accueil

Restaurant

Départ du circuit

Place de la Mairie



CHARTRE DU RANDONNEUR

*Aime et respecte la nature.
Ecoute-la, ne la souille pas, ne la détruis pas.
Reste sur le sentier et sois discret.
Ne piétine ni cultures, ni sous-bois.
Ne fume pas en forêt, n'y allume aucun feu.
N'effraie pas les animaux.
Ne néglige pas les contacts humains.
Respecte et connais ce monde rural qui t'accueille.*

Ces sentiers PR® ont été réalisés par la Communauté de Communes de Sainte-Maure-de-Touraine, avec le concours du Comité Départemental de Randonnée Pédestre. Ces itinéraires sont financés par le Conseil Général d'Indre-et-Loire dans le cadre du Plan Départemental des Itinéraires de Promenade et de Randonnée (P.D.I.P.R.). En cas de problème de cheminement sur le circuit ou remarques par rapport à votre hébergement, n'hésitez pas à nous contacter à rando@cg37.fr



Crédits photos : © 2012/David Darrault/SM Pays du Chinonais, Mairie, C.C. Ste-Maure-de-Touraine




Touraine
Loire Valley
ICI, VIVRE EST UN ART


Neuil

Sentiers Pédestres

Circuit 1 - 14,5 km
Circuit 2 - 10,5 km
Circuit 3 - 7,4 km

vallées et plateaux

Imago développement géoservices © 02.47.59.99.86 - © 2014 - Ne peut être vendu





1 C'est **Place de la Mairie** que le parcours débute. L'église du XI^e et XII^e siècle dédiée à St Perpet est flanquée d'un beau clocher surmonté d'une élégante flèche octogonale. Coté rue vous pouvez découvrir une belle porte ornée de six masques humains.

2 Passé le calvaire et la traversée de la départementale, la **rue du Marron** s'ouvre sur des habitats plus ou moins récents... C'est une zone sous cavée en raison des extractions de pierres de Tuffeau destinées à la construction au XIX^e siècle.

3 Une fois cette rue traversée, le paysage s'ouvre avec un **point de vue sur le bourg de Neuil**.

4 En empruntant le chemin qui mène à la **forêt de Crissay**, le paysage alterne entre des bois, des terres cultivées et des jachères.

5 Le **Petit Bois** offre une **ambiance forestière paisible**. C'est une futaie régulière, c'est-à-dire une forêt issue de plants ou d'une régénération naturelle et où tous les arbres ont le même âge. La futaie permet de produire des bois à croissance régulière de très haute qualité, qui sont aptes aux usages les plus nobles et les plus valorisants. C'est une zone très humide baptisée la Patouille où se côtoient une faune très diverse de salamandres et tritons et de grands animaux de chasse.

6 **Point de vue sur la ferme de La Charpaie** (ancienne ferme fortifiée)

7 Après avoir passé le **plan d'eau communal**, on entre dans le **bois de l'Évantard** où l'on peut retrouver les ruines d'une ancienne maison forestière destinée à la fabrication du charbon de bois.

8 Dans le **Bois de la Guetterie**, l'ambiance alterne entre cheminement sous voute végétale et paysages plus dégagés auprès des champs de Tournesols. A la sortie du Bois, on peut apercevoir la grande ferme des Touches.